

Quanto distante
CALTANISSETTA

è dal raggiungimento degli Obiettivi internazionali di sostenibilità
(OSS)?

L'SDG portal fornisce i dati per tutte le città italiane (comuni-capoluogo di provincia). Scopri qui quali sono stati i progressi della tua città in un dato periodo di tempo e rispetto alle altre città.

Differenza negli indicatori dal penultimo all'ultimo valore



Miglioramento



Nessun cambiamento



Peggioramento

1 SCONFIGGERE LA POVERTÀ



Indicatore

Ultimo valore

Indice di sofferenza economica (%)

36.79



Individui in famiglie a bassa intensità lavorativa (%)

10.74

2 SCONFIGGERE LA FAME



Indicatore

Ultimo valore

Orti urbani (m2)

0






Obesità e obesità grave (%)

50.20




3 SALUTE E BENESSERE



Indicatore	Ultimo valore
Speranza di vita alla nascita (Anni)	80.15 
Speranza di vita a 65 anni (Anni)	18.7 
Morti e feriti in incidenti stradali (Numero)	3.5 
Mortalità per suicidio e autolesione intenzionale (Numero)	23 
Quoziente di mortalità infantile (Numero)	4.4 


4 ISTRUZIONE DI QUALITÀ



Indicatore	Ultimo valore
Indice presa in carico degli utenti dei servizi per l'infanzia (%)	9.53
Livello di competenza alfabetica (Punteggio)	174.64
Livello di competenza numerica (Punteggio)	174.58
Popolazione con la licenza di scuola media (%)	57.14
Popolazione 0-16 che frequenta servizi per l'infanzia, la prima elementare o che è iscritta ad un corso regolare di studi (%)	85.06
Scuole dotate di rampa (%)	50.50 




5 PARITÀ DI GENERE



Indicatore	Ultimo valore
Differenza assoluta fra tasso di occupazione maschile e tasso di occupazione femminile (%)	31.66 
Livello di istruzione delle donne (%)	25.87
Donne iscritte a corsi universitari (%)	53.78


6 ACQUA PULITA E SERVIZI IGIENICO-SANITARI



Indicatore	Ultimo valore
Perdite di rete (%)	32.50 
Popolazione residente collegata ad impianti di depurazione delle acque reflue urbane (%)	79.52 
Popolazione residente servita da rete fognaria delle acque reflue urbane (%)	92.09 

7 ENERGIA PULITA E ACCESSIBILE



Indicatore	Ultimo valore
Solare termico e fotovoltaico ogni 1000 abitanti (kW) (kW)	10.11 
Pannelli solari fotovoltaici per km2 (potenza installata in kW) (kW)	33.30
Pannelli solari fotovoltaici per abitante (potenza installata in kW) (kW)	0.23

8 LAVORO DIGNITOSO E CRESCITA ECONOMICA



Indicatore	Ultimo valore
Reddito imponibile medio pro-capite (€)	17,517.92
NEET tra 15 e i 29 anni (%)	41,3
Uscita precoce dal sistema di istruzione e formazione (%)	19.23

9 IMPRESE, INNOVAZIONE E INFRASTRUTTURE



Indicatore	Ultimo valore
Mobilità offerta dal trasporto pubblico (Km)	6

10 RIDURRE LE DISUGUAGLIANZE



Indicatore	Ultimo valore
Indice di GINI (Valore)	0.317
Digital divide (%)	0.4

11 CITTÀ E COMUNITÀ SOSTENIBILI



Indicatore	Ultimo valore
Piste ciclabili (m)	0.92
PM2,5 (µg/m3)	-
Qualità dell'abitazione (Numero)	79.8
PM10 (µg/m3)	27,5
Inquinamento acustico (Numero)	1.6
Biossido di azoto (NO2) (µg/m3)	22,2
Superfici stradali pedonalizzate (m2)	0.135
Morti, dispersi e persone direttamente colpite da disastri (Numero)	0.2
Popolazione esposta a rischio alluvione (%)	0.0


12 CONSUMO E PRODUZIONE RESPONSABILI



Indicatore	Ultimo valore
Raccolta differenziata (%)	43.9
Produzione di rifiuti urbani (Kg)	521.09
Raccolta residenziale dei rifiuti (%)	98.3
Isole ecologiche (m2)	47.37
Licenze Ecolabel (%)	31.96

13 LOTTA CONTRO IL CAMBIAMENTO CLIMATICO



Indicatore	Ultimo valore
CO2 (Tonnellate)	6.42 
Popolazione esposta a rischio alluvione (%)	0.0 


14 VITA SOTT'ACQUA



Indicatore	Ultimo valore
------------	---------------



15 VITA SULLA TERRA



Indicatore	Ultimo valore
Licenze Ecolabel (%)	31.96
Verde urbano fruibile (m2)	10.3 


16 PACE, GIUSTIZIA E ISTITUZIONI SOLIDE



Indicatore	Ultimo valore
Partecipazione elettorale alle politiche (%)	64.37 
Efficienza dei tribunali (Giorni)	795 

17 PARTNERSHIP PER GLI OBIETTIVI



Indicatore	Ultimo valore
Accesso a banda larga (%)	85.93 
Cooperative sociali (Numero)	1.46